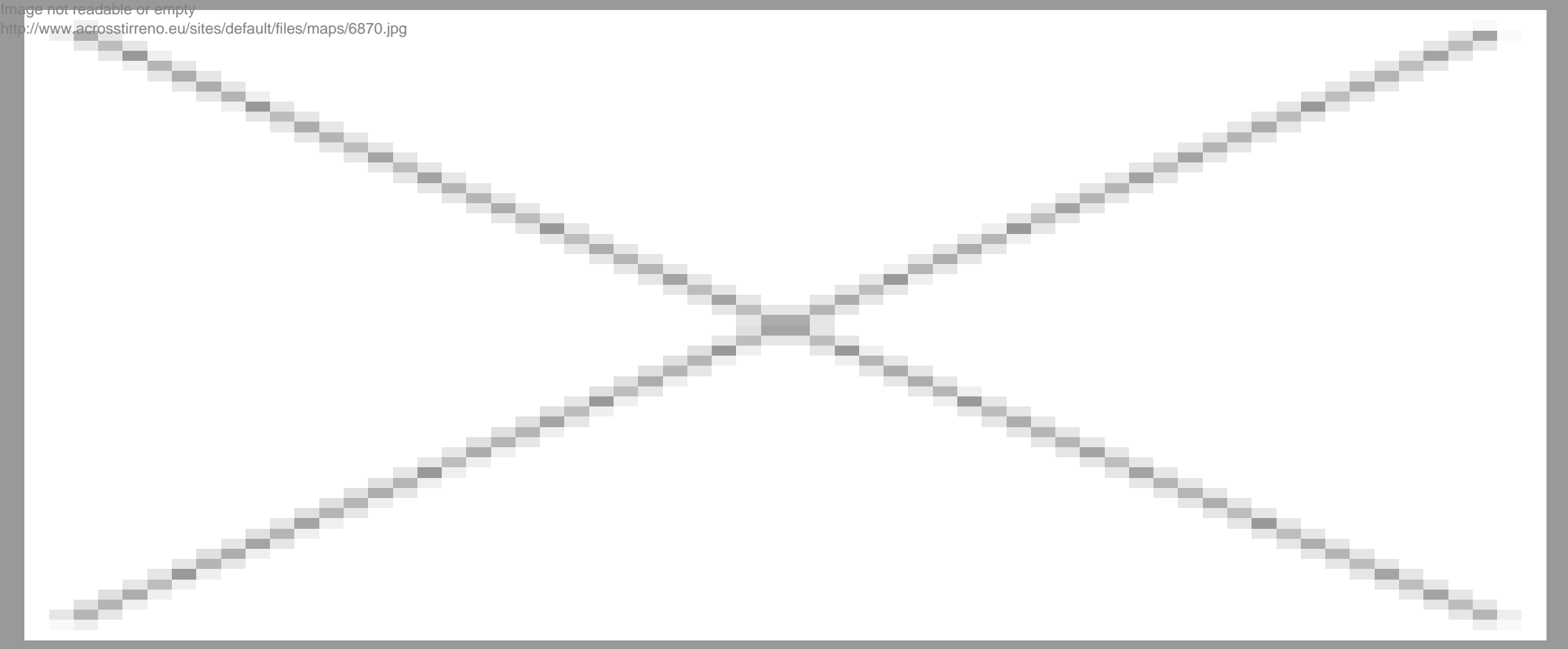



Image not readable or empty  
<http://www.acrostirreno.eu/sites/default/files/maps/6870.jpg>



# Nuoro - Mare e Miniere

**Autore:** redazione-tpe

**Created on:** 09/18/2013 - 19:18


1.  Image not readable or empty  
<http://www.acrostirreno.eu/sites/default/files/spiagge.png>

[Cala Luna](#)


- 2.

 <http://www.acrosstirreno.eu/sites/default/files/spiagge.png>


**Cala Fuili**

3.  <http://www.acrosstirreno.eu/sites/default/files/spiagge.png>


**Cala Osalla di Dorgali**

4.  <http://www.acrosstirreno.eu/sites/default/files/spiagge.png>


**Osalla di Orosei**

5.  <http://www.acrosstirreno.eu/sites/default/files/spiagge.png>


**Cala Liberotto**

6.  <http://www.acrosstirreno.eu/sites/default/files/spiagge.png>


**Capo Comino**

7.  <http://www.acrosstirreno.eu/sites/default/files/spiagge.png>

**Berchida**

8.  <http://www.acrosstirreno.eu/sites/default/files/spiagge.png>

**San Giovanni**



## Cala Luna


L'arenile di Cala Luna, inserito nell'ampio golfo di Orosei, ha sabbia chiara grossa mista a sassi. Si presenta stretto da ripide pareti di roccia che si aprono sulla spiaggia con ampi grottoni in cui trovare riparo dalla calura estiva. Questo angolo di natura è stato scelto quale set per il film "Travolti da un insolito destino" sia nella sua versione con Mariangela Melato (1974) che nel remake con Madonna come protagonista. La spiaggia, dalle acque trasparenti e limpide, offre alcuni servizi: è dotata di bar, punto di ristoro ed è caratterizzata da un fondale basso che rende agevole il gioco dei bambini in acqua.

La spiaggia è raggiungibile via mare con imbarcazioni private o con i battelli in partenza dal porticciolo di Cala Gonone e dalla spiaggia della Marina di Orosei; per gli amanti del trekking, la spiaggia si raggiunge attraverso un difficile sentiero a misura di veri esperti partendo da Cala Fuili o da Baunei.

La spiaggia è particolarmente amata da chi pratica la pesca subacquea o semplicemente desidera immergersi nelle sue acque. È presente un punto di ristoro. La zona circostante offre anche una vivace vita notturna.

[Dorgali, veduta aerea spiaggia di Cala Luna](#)

Image not readable or empty  
[http://www.acrosstirreno.eu/sites/default/files/turismo/digital\\_159704\\_0.jpg](http://www.acrosstirreno.eu/sites/default/files/turismo/digital_159704_0.jpg)




## Cala Fuili

L'arenile della spiaggia di Cala Fuili, inserito nell'ampio golfo di Orosei, si presenta con un fondo di ghiaia chiara grossa mista a sabbia e sassi con scogli affioranti. Le sue acque sono trasparenti e limpidissime, il verde della vegetazione offre un contrasto di colori particolari con quelli del mare. Questo angolo di natura è stato scelto quale set per il film "Travolti da un insolito destino" nella versione con Mariangela Melato e Giancarlo Giannini (1974).

Cala Fuili è facilmente raggiungibile seguendo la SS 125, svoltando verso Cala Gonone ed entrando in Viale Bue marino. Si percorre, quindi, la litoranea 26 bis fino alla fine: la spiaggia si raggiunge tramite una scalinata scavata nella roccia.

Image not readable or empty

[http://www.acrostirreno.eu/sites/default/files/turismo/digital\\_185121\\_0.jpg](http://www.acrostirreno.eu/sites/default/files/turismo/digital_185121_0.jpg)




## Cala Osalla di Dorgali

L'arenile di Cala Osalla, inserito nell'ampio golfo di Orosei, si presenta con un fondo di sabbia dorata abbastanza sottile delimitata da scogliere scure come, da un lato, quella di Punta nera di Osalla. Le sue acque sono trasparenti e di un azzurro cangiante per i giochi di luce creati dal sole riflesso sul fondale: un ulteriore cromatismo è offerto dal verde della fitta vegetazione delle alture che orlano la cala.

Cala Osalla di Dorgali si trova nella località di Osalla e nel comune di Dorgali, ed è facilmente raggiungibile seguendo la strada statale panoramica 125, prima del centro abitato di Dorgali, si svolta verso la grotta di Ispinigoli (assolutamente da visitare) girando quindi in località Tinnipereddu: dopo circa 4 chilometri si incontra la cala.

Image not readable or empty  
[http://www.acrostirreno.eu/sites/default/files/turismo/digital\\_187078\\_0.jpg](http://www.acrostirreno.eu/sites/default/files/turismo/digital_187078_0.jpg)






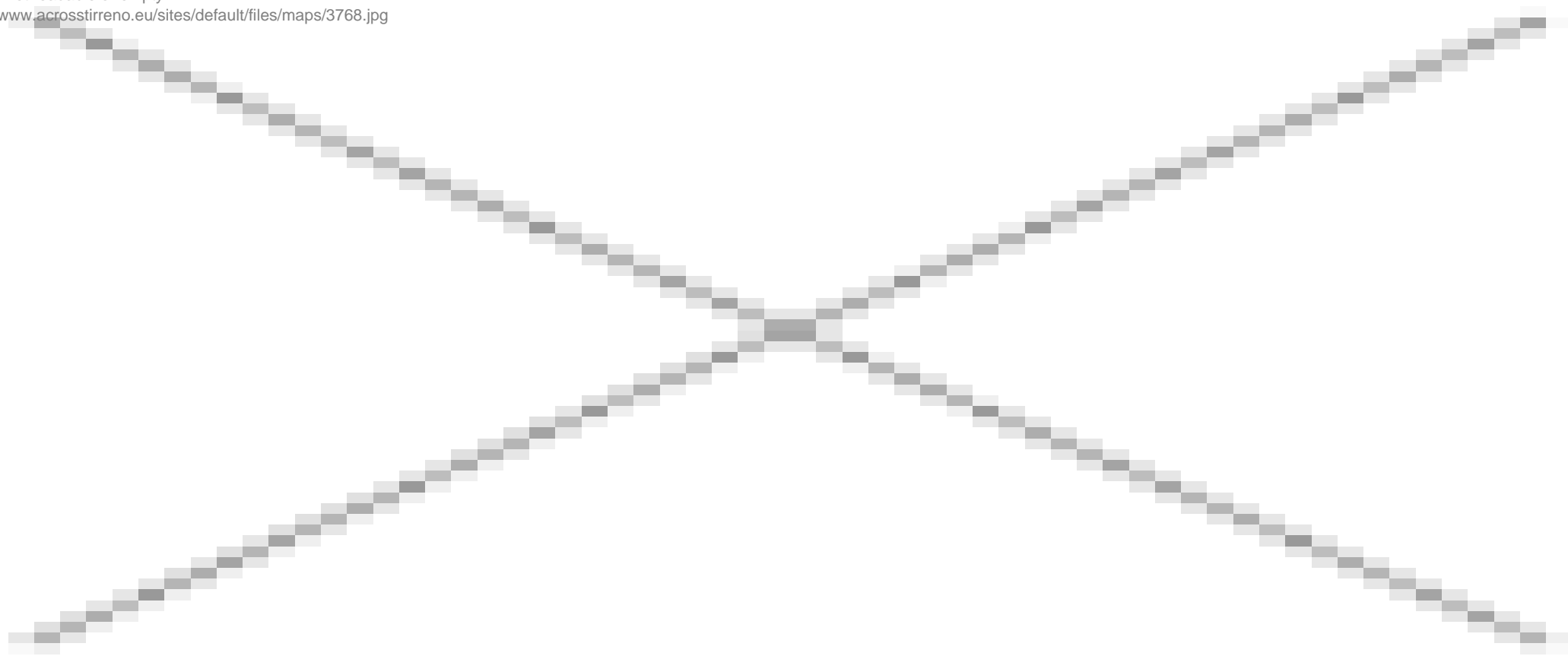
## Osalla di Orosei

L'arenile di Osalla di Orosei, inserito nell'ampio golfo, si presenta con un fondo di sabbia chiara sottile. Le sue acque sono trasparenti e limpide, la macchia mediterranea fà da contorno alla spiaggia, uno sperone roccioso la separa dalla cala di Osalla di Dorgali.

La spiaggia è facilmente raggiungibile seguendo la SS 125 fino ad Orosei, quindi si svolta in Via Grazia Deledda e, superato Su Petrosu, si giunge ad Osalla.

La spiaggia è dotata di ampio parcheggio e vi sono 2 punti di ristoro; è caratterizzata da un arenile molto lungo che rende agevole il gioco dei bambini ma presenta fondali profondi. È amata da quanti praticano la pesca subacquea.





## Cala Liberotto

L'arenile di Cala Liberotto si presenta con un fondo di sabbia chiara a grani grossi mista a scogli affioranti. Alle sue spalle, lo stagno di Sos Alinos con la tipica vegetazione di canne e agavi. Le acque del mare sono limpide e cristalline, nell'ambiente circostante, si possono trovare soprattutto fichi d'India e palme nane, nei pressi della spiaggia. Battuta dal vento, è anche meta ideale per i surfisti, è amata da quanti praticano la pesca subacquea o semplicemente desiderano immergersi e rinfrescarsi nelle sue acque. La zona è anche rinomata per la vita notturna particolarmente animata.


E' facilmente raggiungibile seguendo dalla SS 125 in direzione Orosei, l'indicazione per la spiaggia all'ingresso del centro abitato di Sos Alinos.

La spiaggia è ricca di servizi: accessibile ai diversamente abili, è dotata di piccolo parcheggio, hotel, camping, bar, punto di ristoro ed è caratterizzata da

un fondale basso che rende agevole il gioco dei bambini in acqua. È possibile noleggiare ombrellone, sdraio e patino.

[Orosei, spiaggia di Cala Liberotto](#)

Image not readable or empty  
[http://www.acrosstirreno.eu/sites/default/files/turismo/digital\\_159703\\_0.jpg](http://www.acrosstirreno.eu/sites/default/files/turismo/digital_159703_0.jpg)



## Capo Comino

La spiaggia ha sabbia chiara e sottile con scogli sparsi sull'arenile. Alle sue spalle, gli stagni di Salina Manna e Salinedda sono caratterizzati dalla tipica fauna. Le acque di Capo Comino sono estremamente trasparenti e bene si sposano con il verde della vegetazione intorno alla spiaggia e con l'Isola Ruja, scoglio di porfido rosso raggiungibile a nuoto o a piedi.


E' facilmente raggiungibile seguendo da Posada le indicazioni per il borgo di La Caletta.

La spiaggia offre alcuni servizi: è dotata di ampio parcheggio, bar ed è caratterizzata da un fondale basso che rende agevole il gioco dei bambini in acqua. Battuta dal vento è meta ideale per i surfisti ed è amata da quanti praticano la pesca subacquea.

[Siniscola, la scogliera di Capo Comino](#)

Image not readable or empty

[http://www.acrosstirreno.eu/sites/default/files/turismo/1\\_4\\_20060609184122\\_0.jpg](http://www.acrosstirreno.eu/sites/default/files/turismo/1_4_20060609184122_0.jpg)



## Berchida

Lunga alcuni chilometri e larga una cinquantina di metri, nei pressi di Cala Ginepro, località di Orosei, la spiaggia di **Berchida** è composta di una sabbia finissima di colore grigio chiaro ed è bagnata da un mare cristallino, il cui colore varia tra il verde e il turchese. Confinante a sud con l'oasi di **Bidderosa**, è luogo ideale per passeggiate, lunghe sino a qualche chilometro, che permettono di percepire un paesaggio ricco di odori e colori mediterranei, lungo un arenile tratteggiato da diverse sfumature. Circondata da ginepri, alcuni dei quali decisamente antichi, che formano delle curiose capanne naturali, è un luogo magico e incantato per chi vuole trascorrere giornate dedicate alla vita di mare in relax e distensione, garantiti anche dalle dimensioni della spiaggia, che non arriva mai ad essere molto affollata neanche nei mesi di turismo più intenso.

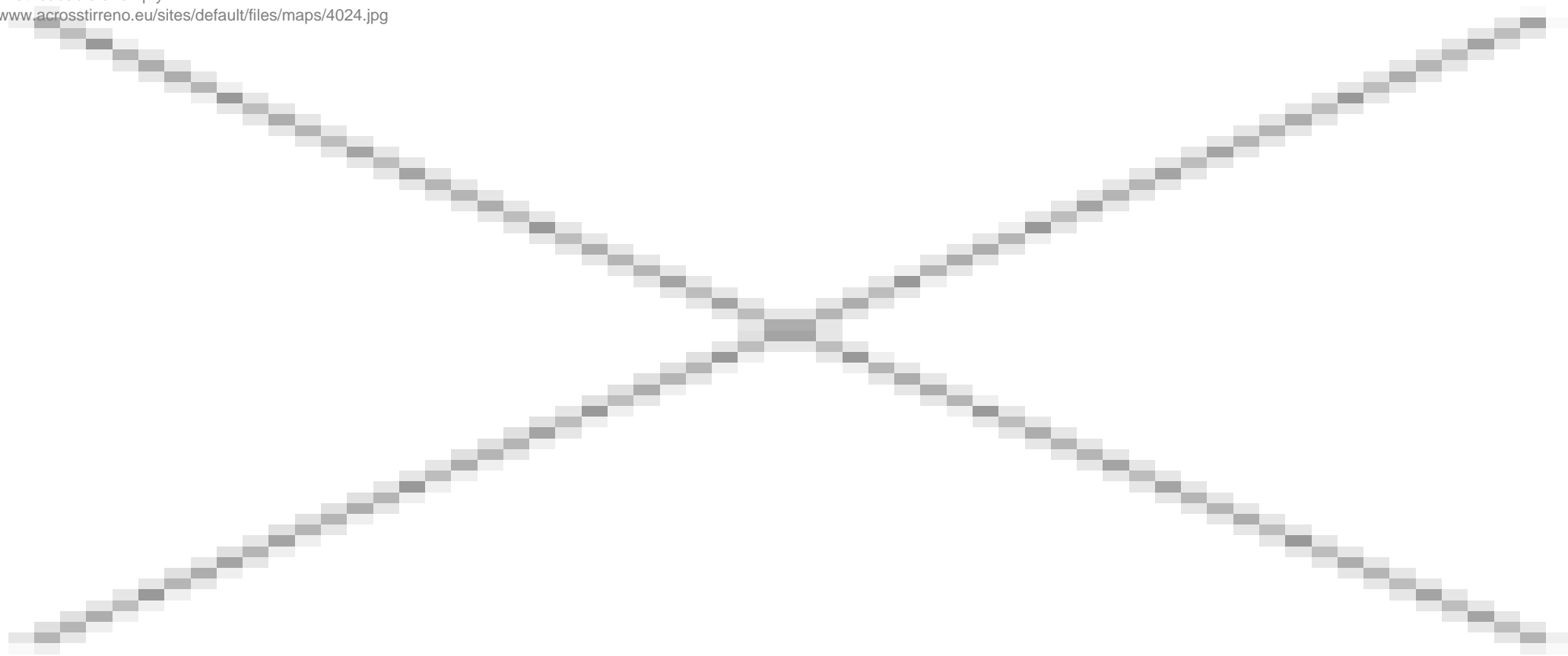
E' facilmente raggiungibile seguendo la SS 125 in direzione Siniscola e seguendo le successive indicazioni per le spiagge.

I servizi offerti sono costituiti da un chiosco-bar, attrezzature balneari, noleggio di canoe e pedalò. E' inoltre presente un ampio parcheggio libero, ricavato su uno stagno in secca, dove è possibile lasciare la propria auto; in estate a piedi si può raggiungere la spiaggia in pochi minuti.

[Siniscola, Berchida](#)

Image not readable or empty  
[http://www.acrosstirreno.eu/sites/default/files/turismo/digital\\_186866\\_0.jpg](http://www.acrosstirreno.eu/sites/default/files/turismo/digital_186866_0.jpg)






## San Giovanni

La spiaggia di San Giovanni si presenta con un fondo di ghiaia chiara sottile e scogli. Le sue acque sono trasparenti con scogli affioranti, sormonta la spiaggia la torre di avvistamento di epoca spagnola, circondata da macchia mediterranea.

La spiaggia di San Giovanni si trova nella località di Santa Maria Navarrese e nel comune di Baunei, ed è raggiungibile percorrendo la strada che da Santa Maria Navarrese conduce al porto.

La spiaggia offre alcuni servizi: è dotata di piccolo parcheggio, hotel, bar, punto di ristoro ed è caratterizzata da un basso fondale che rende agevole il gioco dei bambini.



**Tags:** [nuoro](#) [mare](#) [miniere](#)

